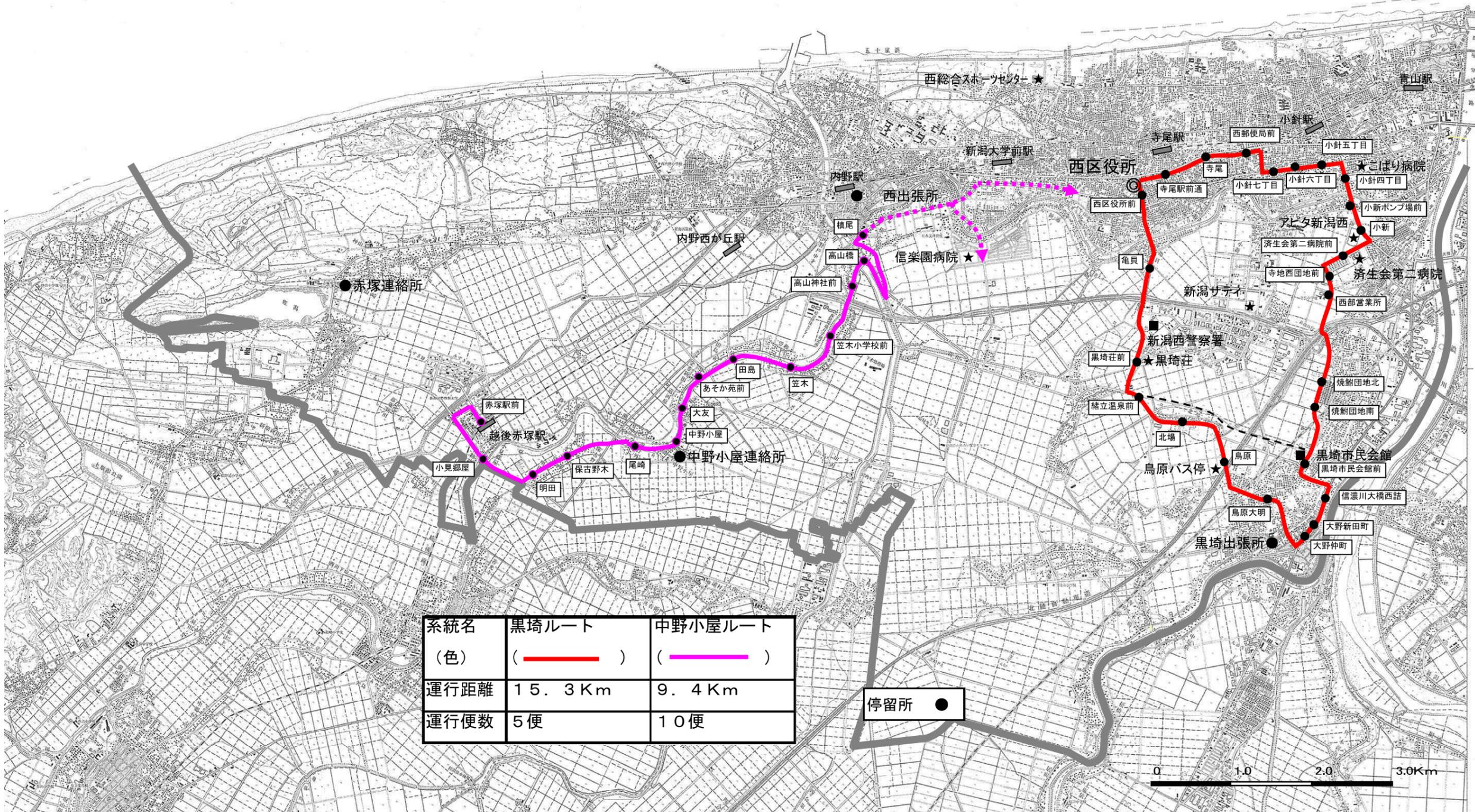


平成19年度西区区バス運行ルート図



系統名	黒埼ルート	中野小屋ルート
(色)	( <span style="color: red;">—</span> )	( <span style="color: magenta;">—</span> )
運行距離	15.3 Km	9.4 Km
運行便数	5便	10便

停留所 ●



## ◆平成20年度西区・区バス運行計画

### ◇平成19年度運行内容との相違点

<p>(黒埼ルート)</p> <ul style="list-style-type: none"> <li>・西区役所前停留所を発着点とする。</li> <li>・現在のルートの西部営業所前と焼鮎団地北の停留所の間ときめきを経由する。</li> <li>・黒埼荘バス停を黒埼荘の直近に設置するため、流通センター方面でバスを折り返す。</li> <li>・済生会第二病院構内へのバス乗り入れ。</li> <li>・運行ダイヤの変更。</li> <li>・回数券の導入</li> </ul> <p>(中野小屋ルート)</p> <ul style="list-style-type: none"> <li>・変更なし</li> </ul>
------------------------------------------------------------------------------------------------------------------------------------------------------------------------------------------------------------------------------------------------------------------------------------------------------------------------------

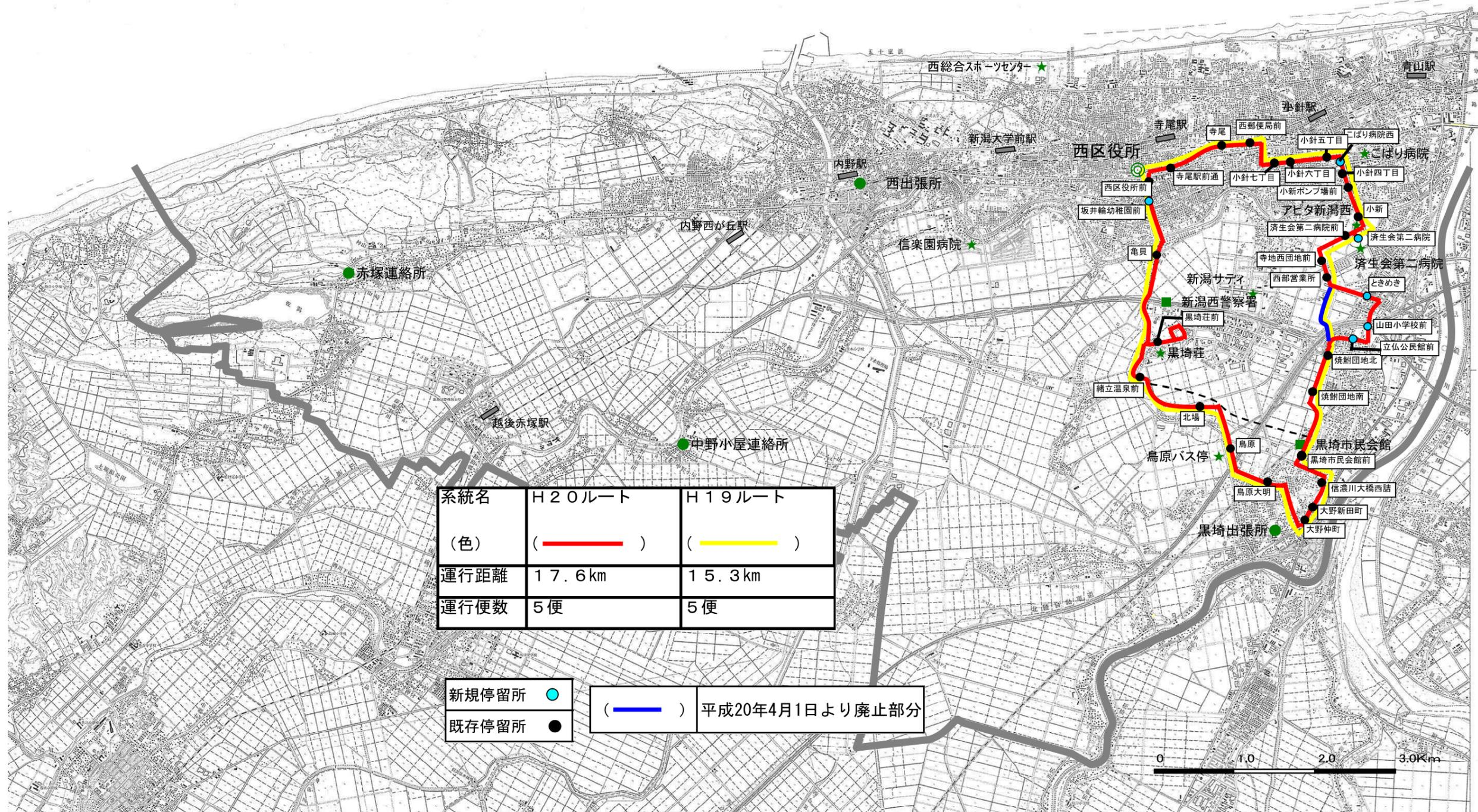
### ◇平成20年度計画概要

系統名 (起点・経由・終点)	区バス 黒埼ルート	区バス 中野小屋ルート
		西区役所前～大野仲町～西区役所前
運行距離(km)	17.6km	9.4km
運行手段	74人乗り大型バス(座席25席) ※運行手段詳細(黒埼)P7,8(中野小屋)P12,13参照	
運行便数(便/日)	5便	10便
運行日	平日	平日
運賃(円/回)	200円均一 回数券導入	対キロ区間制 回数券, 定期券, バスカード対応
委託予定者	新潟交通(株)	
運行開始予定日	平成20年4月1日	

平成 20 年度西区・区バス運行計画概要

# 黒 埼 ル ー ト

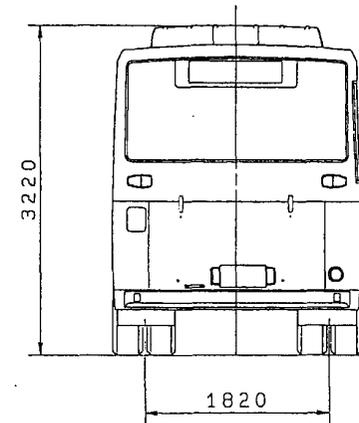
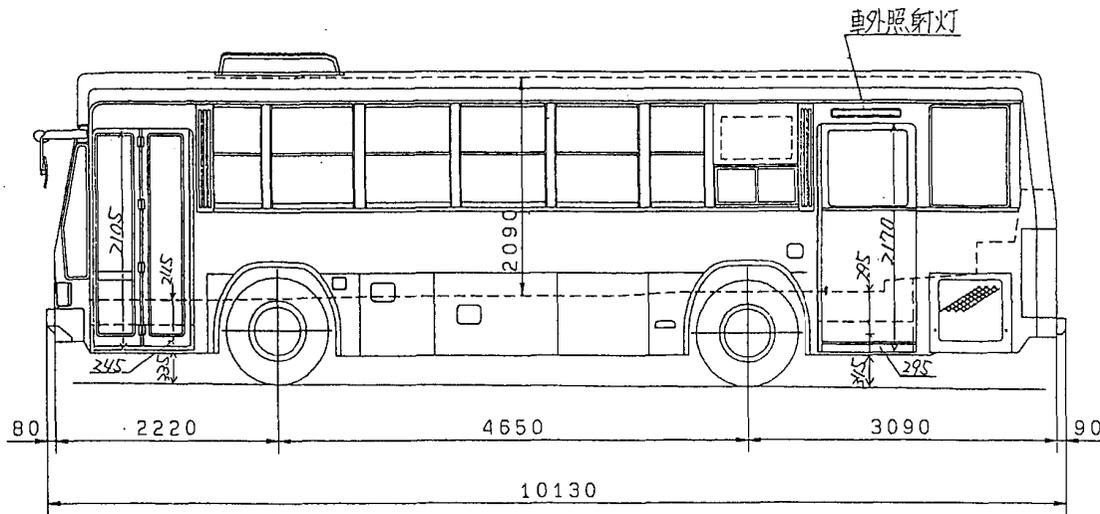
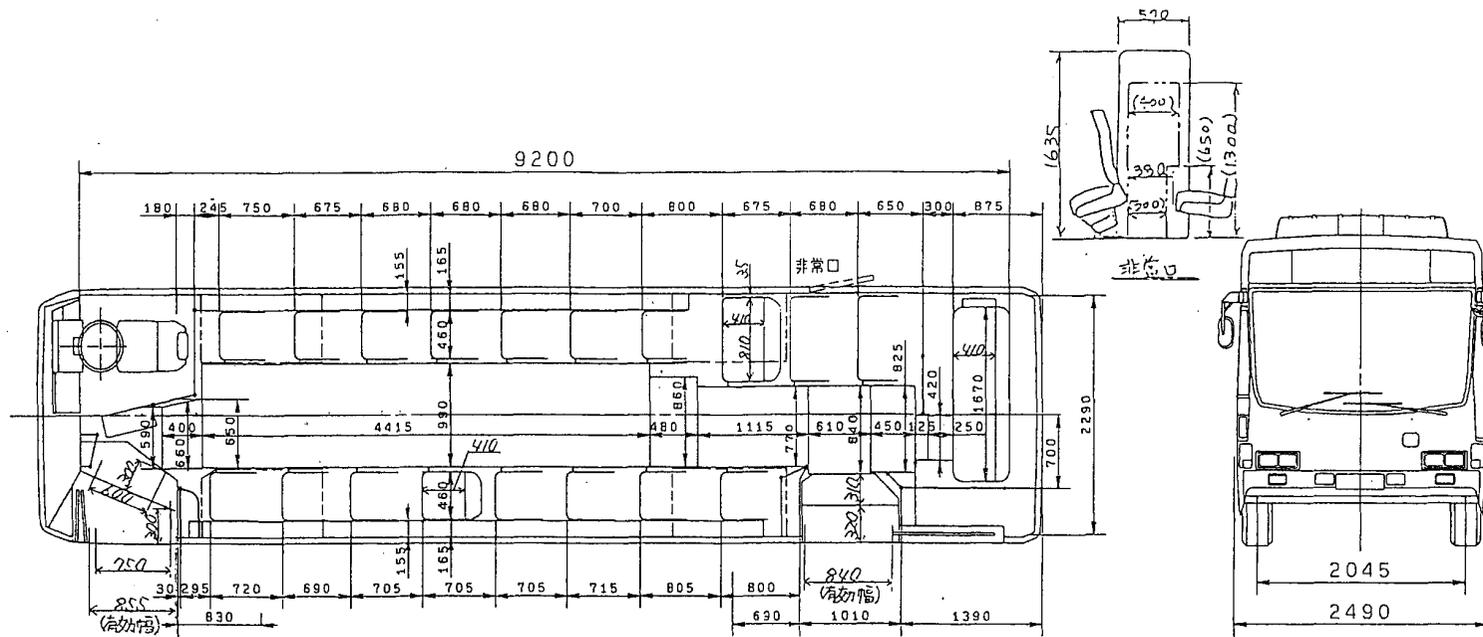
平成20年度西区区バス運行ルート図  
(黒埼ルート)



系統名	H20ルート	H19ルート
(色)	( <span style="color:red">—</span> )	( <span style="color:yellow">—</span> )
運行距離	17.6 km	15.3 km
運行便数	5便	5便

新規停留所 ● ( — ) 平成20年4月1日より廃止部分  
 既存停留所 ●





G1293 ~ G1307

後乗り・前降り多区間ワニマン

納入先		製図	検図	係長	課長	縮尺	印引
新潟交通(株) 殿		92.3.22			小村	1:50	2
		川俣					
仕番 No	A2369	号車	79~93	台数	15	型式	LV324KJ R2UNLA.
車種		名付	三面図	図番			6677158
全長	10130mm	全幅	2490mm	全高	3220mm	軸距	4650mm
車長	9200mm	車幅	2290mm	車高	2090mm		
座席	25	立席	48	業務員	1	計	74

# 西区 黒埼ルート新時刻表案

黒埼荘先回り循環

バス停	2便	5便
西区役所前	8:29	16:06
坂井輪幼稚園前◎	8:30	16:07
亀貝	8:31	16:08
黒埼荘前(降車場)◎	8:33	16:10
黒埼荘前(乗車場)◎	8:35	16:12
緒立温泉前	8:37	16:14
北場	8:39	16:16
鳥原	8:41	16:20
鳥原大明	8:43	16:22
大野仲町(ダイノス前)	8:48	16:25
信濃川大橋西詰	8:49	16:26
黒埼市民会館前	8:52	16:29
焼酎団地南	8:53	16:30
焼酎団地北	8:54	16:31
立仏公民館前◎	8:55	16:32
山田小学校前◎	8:56	16:33
ときめき◎	8:57	16:34
西部営業所	8:58	16:35
寺地西団地前	8:59	16:36
済生会第二病院前	9:00	16:37
済生会第二病院◎	9:02	16:39
小新	9:04	16:41
小新ポンプ場前	9:05	16:42
小針四丁目	9:06	16:43
こばり病院西◎	9:07	16:44
小針五丁目	9:08	16:45
小針六丁目	9:09	16:46
西郵便局前	9:12	16:49
寺尾	9:13	16:50
寺尾駅前通	9:14	16:51
西区役所前	9:19	16:56
所要時間	0:50	0:50
運行距離	17.6km	

小針先回り循環

バス停	1便	3便	4便
西区役所前	7:17	9:42	11:44
寺尾駅前通	7:18	9:43	11:45
寺尾	7:19	9:44	11:46
西郵便局前	7:20	9:45	11:47
小針七丁目	7:23	9:48	11:50
小針六丁目	7:23	9:48	11:50
小針五丁目	7:24	9:49	11:51
こばり病院西◎	7:25	9:50	11:52
小針四丁目	7:26	9:51	11:53
小新ポンプ場前	7:27	9:52	11:54
小新	7:28	9:53	11:55
済生会第二病院◎	7:33	9:55	11:57
済生会第二病院前	7:34	9:56	11:58
寺地西団地前	7:35	9:57	11:59
西部営業所	7:36	9:58	12:00
ときめき◎	7:37	9:59	12:01
山田小学校前◎	7:38	10:00	12:02
立仏公民館前◎	7:39	10:01	12:03
焼酎団地北	7:40	10:02	12:04
焼酎団地南	7:41	10:03	12:05
黒埼市民会館前	7:42	10:04	12:06
信濃川大橋西詰	7:44	10:06	12:08
大野新田町(セーブオン前)	7:45	10:07	12:09
大野仲町(ウオエイ前)	7:49	10:10	12:12
鳥原大明	7:51	10:12	12:14
鳥原	7:53	10:14	12:16
北場	7:55	10:16	12:18
緒立温泉前	7:57	10:18	12:20
黒埼荘前(降車場)◎	7:59	10:20	12:22
黒埼荘前(乗車場)◎	8:02	10:23	12:25
亀貝	8:04	10:25	12:27
坂井輪幼稚園前◎	8:05	10:26	12:28
西区役所前	8:11	10:32	12:34
所要時間	0:54	0:50	0:50
運行距離	17.6km		

◎ …新規バス停

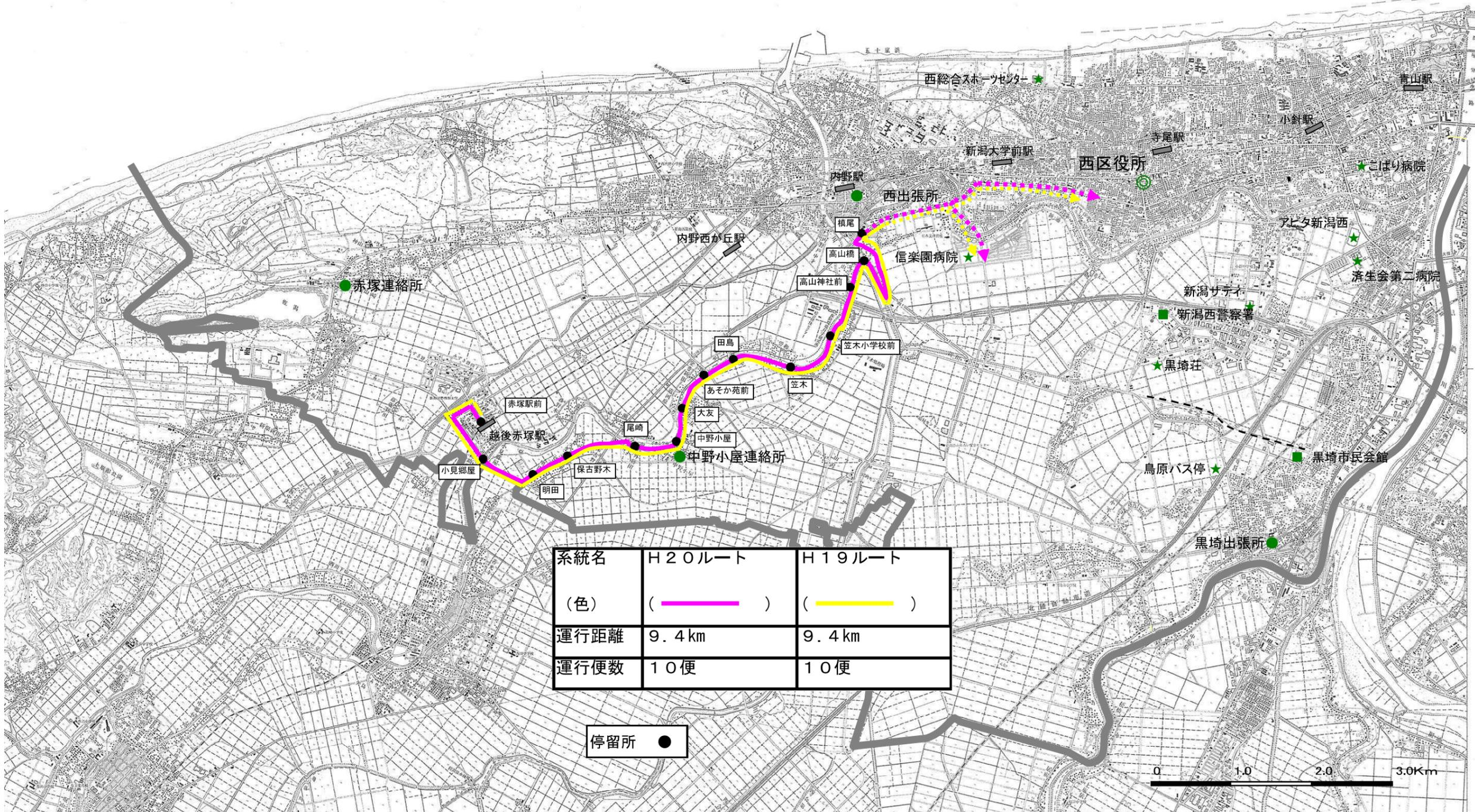
…始終点及び時間調整場所

※ 第5便のみ鳥原で時間調整

平成 20 年度西区・区バス運行計画概要

# 中野小屋ルート

平成20年度西区区バス運行ルート図  
(中野小屋ルート)

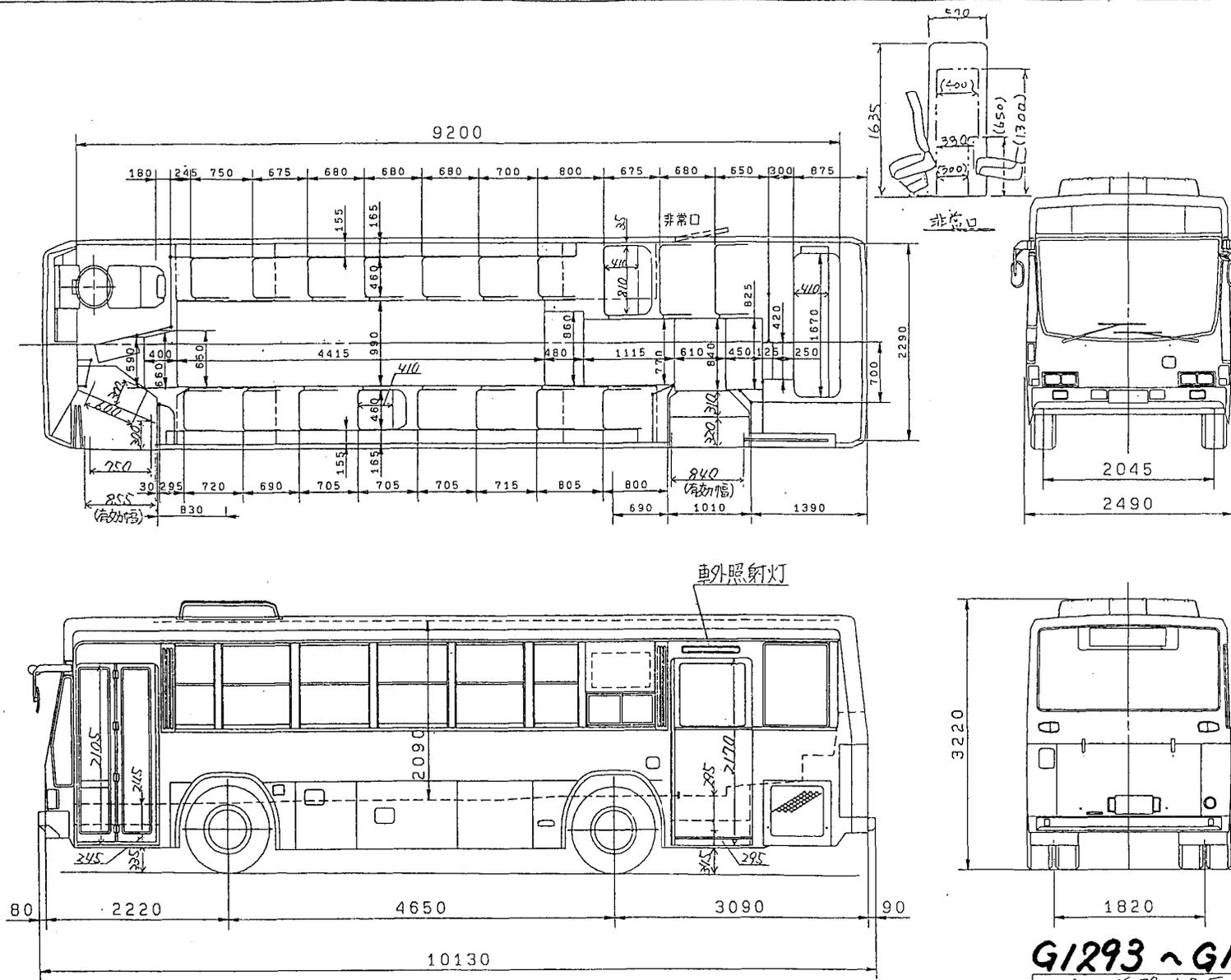


系統名	H20ルート	H19ルート
(色)	( <span style="color: pink;">—</span> )	( <span style="color: yellow;">—</span> )
運行距離	9.4 km	9.4 km
運行便数	10便	10便

停留所 ●







G1293 ~ G1307

後乗り・前降り多区間ワコマン

全長	10130mm	全長	9200mm	座席	25
全幅	2490mm	全幅	2290mm	立席	48
全高	3220mm	全高	2090mm	乗務員	1
軸距	4650mm			計	74

納入先				製図	検図	係長	課長	縮尺	印引
新潟交通(株) 段				93.3.22			小村	1:50	2
				川保					
仕掛No	A2369	号	79~93	台数	15	型式	LV324KU R2UNLA.	名	三面図
								図	番 6677158

# 中野小屋ルート時刻表

【時刻表 新潟駅前行】

バス停	1便	2便	3便	4便	5便
赤塚駅前	6:55	7:33	9:00	12:40	15:15
小見郷屋	6:57	7:35	9:02	12:42	15:17
明田	6:59	7:37	9:04	12:44	15:19
保古野木	7:00	7:38	9:05	12:45	15:20
尾崎	7:02	7:40	9:07	12:47	15:22
中野小屋	7:03	7:41	9:08	12:48	15:23
大友	7:04	7:42	9:09	12:49	15:24
あそか苑前	7:05	7:43	9:10	12:50	15:25
田島	7:06	7:44	9:11	12:51	15:26
笠木	7:07	7:45	9:12	12:52	15:27
笠木小学校前	7:08	7:46	9:13	12:53	15:28
高山神社前	7:09	7:47	9:14	12:54	15:29
高山橋	7:10	7:48	9:15	12:55	15:30
槇尾	7:12	7:50	9:17	12:57	15:32
文理高校前	7:13	7:51	9:18	12:58	15:33
西坂井団地	7:15	7:53	9:20	13:00	15:35
新通南	7:16	7:54	9:21	13:01	15:36
信楽園病院	7:30	8:08	9:35	13:15	15:50
...	...	...	...	...	...
坂井東小学校入口 (西区役所最寄り)	7:37	8:16	9:43	13:23	15:58
...	...	...	...	...	...
市役所前	8:15	8:53	10:17	13:57	16:32
古町	8:19	8:57	10:20	14:00	16:35
万代シテイバス センター前	8:23	9:01	10:24	14:04	16:39
新潟駅前	8:31	9:10	10:26	14:06	16:41

【時刻表 赤塚駅前行】

バス停	1便	2便	3便	4便	5便
新潟駅前	9:35	10:35	12:05	14:20	16:30
万代シテイバス センター前	9:37	10:37	12:07	14:22	16:32
古町	9:40	10:40	12:10	14:25	16:36
市役所前	9:43	10:43	12:13	14:28	16:39
...	...	...	...	...	...
坂井東小学校入口 (西区役所最寄り)	10:06	11:06	12:36	14:51	17:06
...	...	...	...	...	...
信楽園病院	10:24	11:24	12:54	15:09	17:19
新通南	10:24	11:24	12:54	15:09	17:19
西坂井団地	10:25	11:25	12:55	15:10	17:20
文理高校前	10:27	11:27	12:57	15:12	17:22
槇尾	10:28	11:28	12:58	15:13	17:23
高山橋	10:30	11:30	13:00	15:15	17:25
高山神社前	10:31	11:31	13:01	15:16	17:26
笠木小学校前	10:32	11:32	13:02	15:17	17:27
笠木	10:33	11:33	13:03	15:18	17:28
田島	10:34	11:34	13:04	15:19	17:29
あそか苑前	10:35	11:35	13:05	15:20	17:30
大友	10:36	11:36	13:06	15:21	17:31
中野小屋	10:37	11:37	13:07	15:22	17:32
尾崎	10:38	11:38	13:08	15:23	17:33
保古野木	10:40	11:40	13:10	15:25	17:35
明田	10:41	11:41	13:11	15:26	17:36
小見郷屋	10:43	11:43	13:13	15:28	17:38
赤塚駅前	10:59	11:59	13:29	15:44	17:54

※水色部分は到着予定時刻を示しています。



